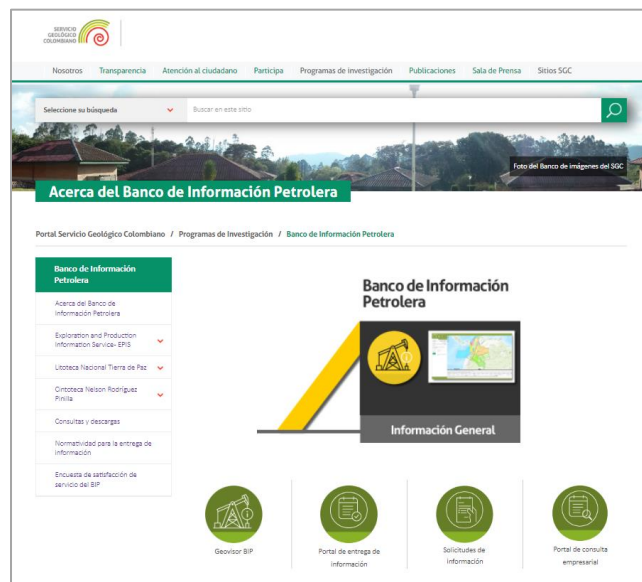


Instructivo para la realización de solicitudes de información técnica al Banco de Información Petrolera a través de la página web del Servicio Geológico Colombiano

A continuación, se presenta el instructivo para la realización de requerimientos de solicitudes de información técnica de exploración y producción disponible en el banco de información Petrolera.

1. REGISTRO

1.1. Ingresar a la página oficial del Servicio Geológico Colombiano, en la pestaña “Programas de investigación” seccionar “Banco de información petrolera”.



1.2. Seleccionar la opción “Solicitudes de Información”

1.3. Se abrirá la Ventana única de atención

1.4. En la opción “Tramites en línea” seleccionar “Banco de Información Petrolera – Solicitudes de información técnica”

Trámites en línea

Aquí podrá radicar y gestionar trámites en línea del Servicio Geológico Colombiano de acuerdo a los [Lineamientos del Gobierno](#). Para ello deberá tener un usuario autorizado previamente por el SGC. Despliegue cada una de las opciones respecto al trámite que requiere realizar y allí encontrará información detallada de cada trámite y el paso a paso para llevarlo a cabo.

Despliegue el área y seleccione el trámite requerido

Asuntos Nucleares - Licenciamiento y control

Patrimonio Geológico y Paleontológico

Banco de Información Petrolera - Solicitudes de información técnica

1.5. Se desplegará el detalle del trámite.

1.6. Para la realización de solicitudes de información técnica al BIP, el usuario deberá estar registrado en el portal del Servicio Geológico Colombiano. Si aún no se encuentra registrado, podrá hacerlo ingresando en la opción 1 “Regístrese”.

El proceso de registro será realizado por única vez para cada usuario.

Banco de Información Petrolera - Solicitudes de información técnica

El Banco de Información Petrolera - BIP, es el repositorio oficial de Colombia con la función de recibir, preservar, cargar, custodiar y administrar toda la información técnica resultante de las actividades exploratorias y de producción de Hidrocarburos que se desarrollan en el territorio nacional. El BIP, brinda atención a usuarios geocientíficos y potenciales inversionistas que adelantan proyectos de investigación e inversión en E&P.

El BIP es el único banco que sustenta esta función en el país y está administrado por el Servicio Geológico Colombiano – SGC, según lo indicado en el Artículo 11 del Decreto 4137 de 2011 del Ministerio de Minas y Energía.

Desde este trámite registrado en el SUIIT con el nombre de “Asesoría especializada para la prestación de servicios de suministro de información técnica del Banco de Información Petrolera BIP-SGC” podrá realizar las solicitudes de información técnica al BIP.

Para iniciar un trámite relacionado con el suministro de información técnica del Banco de Información Petrolera - BIP , siga el paso a paso detallado a continuación:

1

Regístrese y espere confirmación vía correo electrónico

2

Si ya se encuentra registrado, inicie sesión y complete el formulario de solicitud en línea

1.7. Diligenciar el formulario de registro.

Registro

Portal Servicio Geológico Colombiano / Registro

Registro del SGC

Tipo de persona *

Seleccione el tipo de persona

Tipo de identificación *

Seleccione el tipo de identificación

Número de documento *

Número de documento

Primer nombre *

Primer nombre

Segundo nombre

Segundo nombre

Primer apellido *

Primer apellido

1.8. Una vez se genera el registro, le llegará al usuario un correo de confirmación.



1.9. Si el usuario ya se encuentra registrado, puede ingresar a la opción 2 para iniciar sesión.


Banco de Información Petrolera - Solicitudes de información técnica ✓

El Banco de Información Petrolera - BIP, es el repositorio oficial de Colombia con la función de recibir, preservar, cargar, custodiar y administrar toda la información técnica resultante de las actividades exploratorias y de producción de Hidrocarburos que se desarrollan en el territorio nacional. El BIP, brinda atención a usuarios geocientíficos y potenciales inversionistas que adelantan proyectos de investigación e inversión en E&P.

El BIP es el único banco que sustenta esta función en el país y está administrado por el Servicio Geológico Colombiano – SGC, según lo indicado en el Artículo 11 del Decreto 4137 de 2011 del Ministerio de Minas y Energía.


Desde este trámite registrado en el SUIT con el nombre de "Asesoría especializada para la prestación de servicios de suministro de información técnica del Banco de Información Petrolera BIP-SGC" podrá realizar las solicitudes de información técnica al BIP.

Para iniciar un trámite relacionado con el suministro de información técnica del Banco de Información Petrolera - BIP , siga el paso a paso detallado a continuación:



1

[Regístrese](#) y espere confirmación vía correo electrónico



2

Si ya se encuentra registrado, inicie sesión y complete el formulario de solicitud en línea

2. SOLICITUD DE INFORMACIÓN EPIS

2.1. Iniciar sesión, ingresando nombre y usuario creado anteriormente.

2.2. Diligenciar el formulario de solicitud de información técnica según recomendaciones a continuación:

Datos básicos: Se visualizarán automáticamente.

Origen del solicitante:

- Seleccionar la opción que identifique a la persona que realiza la solicitud. En caso que no encuentre opción que defina el origen, seleccione “Otro” y escriba en el recuadro el origen que lo representa.

<p>ORIGEN DEL SOLICITANTE</p> <p><input checked="" type="radio"/> PERSONA NATURAL</p> <p><input type="radio"/> COMPAÑÍA DEL SECTOR OIL & GAS</p> <p><input type="radio"/> ENTIDAD OFICIAL</p> <p><input type="radio"/> ACADEMIA Y/O CENTRO DE INVESTIGACIÓN</p> <p><input type="radio"/> OTRO</p> <div style="border: 1px solid black; height: 20px; width: 600px; margin-top: 5px;"></div>	
--	--

- Diligenciar el nombre de la organización o en caso de ser persona natural diligenciar el nombre.

<p>NOMBRE DE LA ORGANIZACIÓN *</p> <div style="border: 1px solid black; height: 25px; width: 500px; margin-top: 5px;"></div> <p><i>Si es persona natural, agradecemos diligenciar su nombre</i></p>	
--	--

- Diligenciar el número de telefono de contacto, puede ser celular, fijo, PBX. En caso de ser necesario, especifique los datos extras que se requieran para el contacto tales como: Extensión o indicativo.

<p>NUMERO DE TELÉFONO *</p> <div style="border: 1px solid black; height: 25px; width: 500px; margin-top: 5px;"></div> <p><i>Número telefónico de contacto: Ejemplo: Celular, Fijo, PBX</i></p>	
---	--

Objetos geográficos: Relacionar el o los objetos geográficos sobre los que se requiere la información técnica. Cuenca, bloque, área, campo, programa sísmico, línea sísmica, pozo.

<p>OBJETOS GEOGRÁFICOS</p> <p>Diligenciar los objetos geográficos sobre los que el usuario requiere la información técnica. Podría tratarse de: Cuenca - Bloque - Área - Programa sísmico - Línea sísmica - Campo - Pozos.</p> <p>OBJETOS GEOGRÁFICOS *</p> <div style="border: 1px solid black; height: 40px; width: 500px; margin-top: 5px;"></div> <p><i>Opción para diligenciar objeto(s) geográfico(s) texto libre</i></p>

Si el usuario cuenta con un listado estructurado en formato de hoja de cálculo, relacionando diferentes objetos geográficos y/o diferentes tipos de información a solicitar, podrá adjuntarlo a la solicitud como se muestra en la siguiente opción

Datos adjuntos: Se presenta la opción para aquellas solicitudes que relacionan volúmenes grandes de objetos geográficos o que exista diversidad de tipología.

DATOS ADJUNTOS

ADJUNTOS
+ Agregar adjunto
Carga archivo catálogo de objetos geográficos - opcional

- Dar clic en la opción “Agregar adjuntos”

DATOS ADJUNTOS

ADJUNTOS
+ Agregar adjunto
Carga archivo catálogo de objetos geográficos - opcional

- Seleccionar el botón “Add file”.

DATOS ADJUNTOS

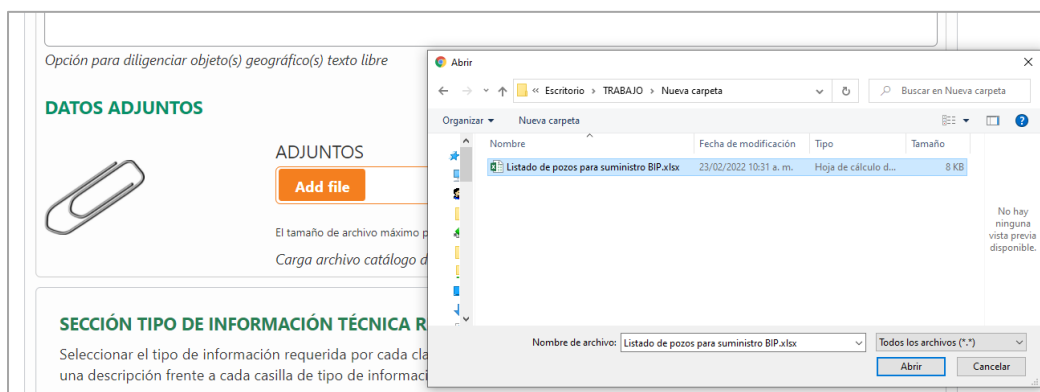
ADJUNTOS

Add file

El tamaño de archivo máximo permitido es: 2000 MB

Carga archivo catálogo de objetos geográficos - opcional

- Se abrirá la ventana de explorador, buscar el archivo que contiene el listado de objetos geográficos.



- Verificar que se haya cargado correctamente el archivo.

DATOS ADJUNTOS

ADJUNTOS

Listado de pozos para suministro BIP.xlsx

+ Agregar adjunto
Carga archivo catálogo de objetos geográficos - opcional

En caso de adjuntar el archivo erróneo, puede eliminarlo, dando clic en la “X” al costado derecho del archivo.

- Si tiene varios archivos puede adjuntarlos uno a uno siguiendo los pasos anteriores.

DATOS ADJUNTOS

ADJUNTOS

Listado de pozos para suministro BIP.xlsx

+ Agregar adjunto
Carga archivo catálogo de objetos geográficos - opcional

Sección tipo de información técnica requerida: Permite seleccionar el tipo de información para cada clasificación de información técnica.

SECCIÓN TIPO DE INFORMACIÓN TÉCNICA REQUERIDA

Seleccionar el tipo de información requerida por cada clasificación de información técnica disponible. Adicional, puede diligenciar una descripción frente a cada casilla de tipo de información seleccionada para su especificación.

CLASIFICACIÓN DE INFORMACIÓN TÉCNICA *

BATIMETRÍA
DOCUMENTOS TÉCNICOS
MAPAS

TIPO DE INFORMACIÓN REQUERIDAD *

- Seleccionar la clasificación de información técnica que requiere.

SECCIÓN TIPO DE INFORMACIÓN TÉCNICA REQUERIDA

Seleccionar el tipo de información requerida por cada clasificación de información técnica disponible. Adicional, puede diligenciar una descripción frente a cada casilla de tipo de información seleccionada para su especificación.

CLASIFICACIÓN DE INFORMACIÓN TÉCNICA *

BATIMETRÍA
DOCUMENTOS TÉCNICOS
MAPAS

TIPO DE INFORMACIÓN REQUERIDAD *

☐ Data
☐ Imágenes
☐ Otros BA
☐ Toda la información disponible BA

SECCIÓN TIPO DE INFORMACIÓN TÉCNICA REQUERIDA

Seleccionar el tipo de información requerida por cada clasificación de información técnica disponible. Adicional, puede diligenciar una descripción frente a cada casilla de tipo de información seleccionada para su especificación.

CLASIFICACIÓN DE INFORMACIÓN TÉCNICA *

BATIMETRÍA
DOCUMENTOS TÉCNICOS
MAPAS

TIPO DE INFORMACIÓN REQUERIDA *

- ☐ Formas de producción (Campos)
- ☐ Información ambiental
- ☐ Informes geológicos especiales
- ☐ Otro DT

SECCIÓN TIPO DE INFORMACIÓN TÉCNICA REQUERIDA

Seleccionar el tipo de información requerida por cada clasificación de información técnica disponible. Adicional, puede diligenciar una descripción frente a cada casilla de tipo de información seleccionada para su especificación.

CLASIFICACIÓN DE INFORMACIÓN TÉCNICA *

METODOS POTENCIALES
OTRA INFORMACIÓN
POZOS

TIPO DE INFORMACIÓN REQUERIDA *

- ☐ Data
- ☐ Direccional
- ☐ Formas ministeriales
- ☐ Imágenes
- ☐ Informes
- ☐ Otro PO
- ☐ Sísmica de pozo
- ☐ Toda la información disponible PO

- Seleccionar el tipo de información que se requiere para dicha clasificación.

SECCIÓN TIPO DE INFORMACIÓN TÉCNICA REQUERIDA

Seleccionar el tipo de información requerida por cada clasificación de información técnica disponible. Adicional, puede diligenciar una descripción frente a cada casilla de tipo de información seleccionada para su especificación.

CLASIFICACIÓN DE INFORMACIÓN TÉCNICA *

METODOS POTENCIALES
OTRA INFORMACIÓN
POZOS

TIPO DE INFORMACIÓN REQUERIDA *

- ☒ Data
- ☒ Direccional
- ☐ Formas ministeriales
- ☒ Imágenes
- ☐ Informes
- ☐ Otro PO
- ☐ Sísmica de pozo
- ☐ Toda la información disponible PO

- Si dentro de las opciones no se encuentra el tipo de información que se requiere, seleccionar la opción “Otro” y escriba en el cuadro de “Descripción” la información que se requiere.

SECCIÓN TIPO DE INFORMACIÓN TÉCNICA REQUERIDA

Seleccionar el tipo de información requerida por cada clasificación de información técnica disponible. Adicional, puede diligenciar una descripción frente a cada casilla de tipo de información seleccionada para su especificación.

CLASIFICACIÓN DE INFORMACIÓN TÉCNICA *

METODOS POTENCIALES
OTRA INFORMACIÓN
POZOS

TIPO DE INFORMACIÓN REQUERIDA *

☐ Data
☐ Direccional
☐ Formas ministeriales
☐ Imágenes
☐ Informes
☒ Otro PO
☐ Sísmica de pozo
☐ Toda la información disponible PO

DESCRIPCIÓN

- Si el usuario requiere información técnica relacionada a más de una clasificación, deberá agregar una sección por cada clasificación diferente, utilizando el botón **Agregar Sección**

SECCIÓN TIPO DE INFORMACIÓN TÉCNICA REQUERIDA

Seleccionar el tipo de información requerida por cada clasificación de información técnica disponible. Adicional, puede diligenciar una descripción frente a cada casilla de tipo de información seleccionada para su especificación.

CLASIFICACIÓN DE INFORMACIÓN TÉCNICA *

BATIMETRÍA
DOCUMENTOS TÉCNICOS
MAPAS

TIPO DE INFORMACIÓN REQUERIDA *

☒ Formas de producción (Campos)
☐ Información ambiental
☐ Informes geológicos especiales
☐ Otro DT

DESCRIPCIÓN

SECCIÓN TIPO DE INFORMACIÓN TÉCNICA REQUERIDA

Seleccionar el tipo de información requerida por cada clasificación de información técnica disponible. Adicional, puede diligenciar una descripción frente a cada casilla de tipo de información seleccionada para su especificación.

CLASIFICACIÓN DE INFORMACIÓN TÉCNICA *

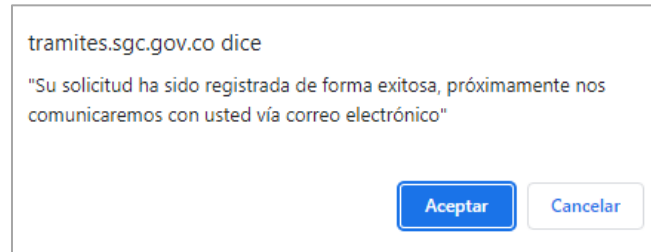
BATIMETRÍA
DOCUMENTOS TÉCNICOS
MAPAS

TIPO DE INFORMACIÓN REQUERIDA *

DESCRIPCIÓN

Agregar Sección

- Al finalizar la selección de información requerida y este seguro de la completitud del requerimiento, seleccione el botón **Guardar** aparecerá un mensaje indicando que se envió el requerimiento exitosamente.



- Una vez sea recibida la solicitud de información técnica, el equipo del BIP realizará la validación correspondiente. Posteriormente, se indicará al usuario vía correo electrónico el identificador de solicitud generado, confirmando así el registro de la solicitud.

